

# CÑ045: “La Aérea”

## Descripción Técnica

### Aproximación

Llegamos en coche hasta la entrada al aeródromo, desde donde tendremos que andar 1 km.

Comenzamos bordeando la pista dejando la valla a nuestra izquierda, en la primera fractura que nos encontremos debemos comenzar a seguirla en sentido ascendente. Cuando la fractura deje de ascender empezarán a aparecer simas. Justo antes de que la fractura empiece a perder altura encontraremos CÑ042. Ahora seguimos en dirección sur unos 35 metros manteniendo la altura y encontraremos CÑ045, con su placa identificativa, en una nueva fractura.



### CÑ045





## Descripción

La CÑ045 “La Aérea” se desarrolla en torno a una fractura con dirección Noreste-Suroeste. Su morfología muy vertical consta de un P79, el mayor pozo de la zona de Cañadillas, interrumpido por bloques encajados en la fractura. En el fondo también existe unos metros de desarrollo horizontal.

La equipación de la sima consta de 12 químicos instalados por miembros del Club Sierras del Mundo en 2022.

Se comienza desde un pino resinero utilizado como cabecera, siendo recomendable colocar un antirroce para introducirse en el P79. En el comienzo del pozo se encuentra el primer fraccionamiento a unos 10 m de profundidad, tras una repisa, está el primer fraccionamiento aéreo, punto desde donde las dimensiones del pozo aumentan drásticamente. Gracias a 2 fraccionamientos aéreos más se alcanza una repisa inclinada que se supera también con otro fraccionamiento.

Desde aquí, 2 fraccionamientos aéreos más para llegar, con un pequeño péndulo, a otro fraccionamiento sobre un bloque. Un último fraccionamiento aéreo termina en la base del pozo.

Ya en la base del P79, hacia el Noreste, la galería es horizontal y ancha pero a los 15 metros termina y hacia el Sureste se puede avanzar 25 metros por la galería, esta vez descendente, hasta terminar en una hermosa sala muy concrecionada. La sala tiene goteo de agua todo el año y una preciosa colada, siendo aquí donde se alcanza la profundidad de -89m.

## Ficha Técnica

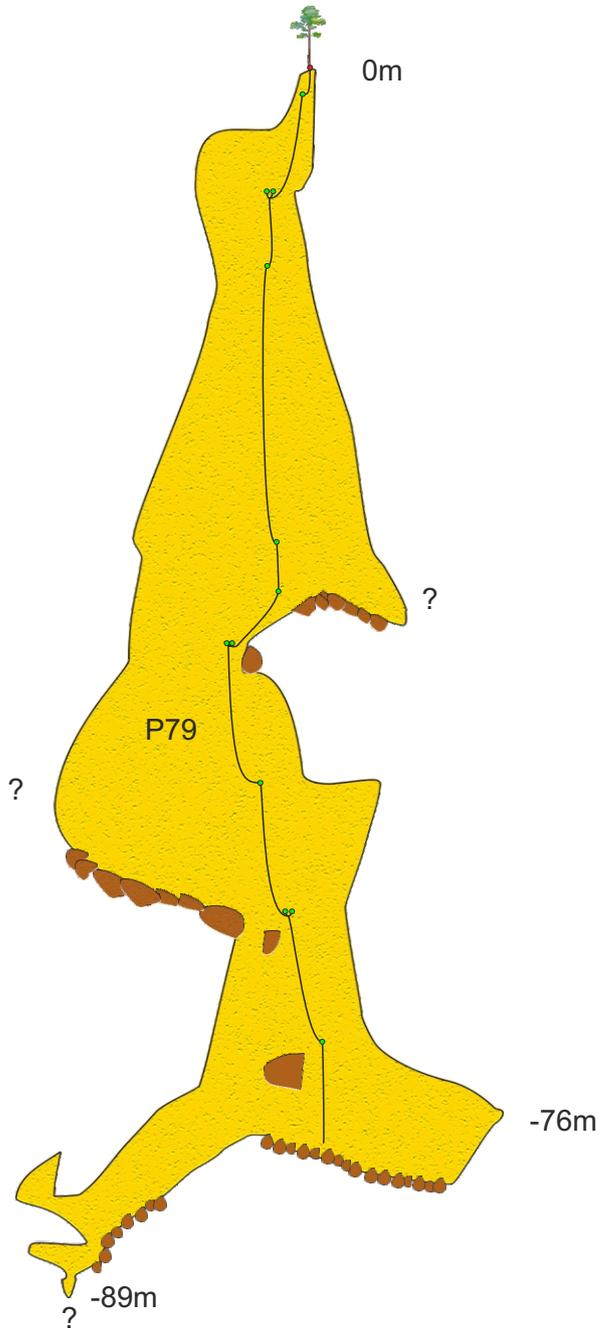
Obstáculo	Cuerda	Anclaje	Profundidad	Observaciones
P79	105	1 Natural (Árbol)	0	Cabecera con Antirroce
		1 Químico	-2	Fraccionamiento
		2 Químico	-9	Fraccionamiento
		1 Químico	-14	Fraccionamiento
		1 Químico	-34	Fraccionamiento
		1 Químico	-38	Fraccionamiento
		2 Químico	-42	Fraccionamiento
		1 Químico	-52	Fraccionamiento
		2 Químico	-61	Fraccionamiento
		1 Químico	-70	Fraccionamiento



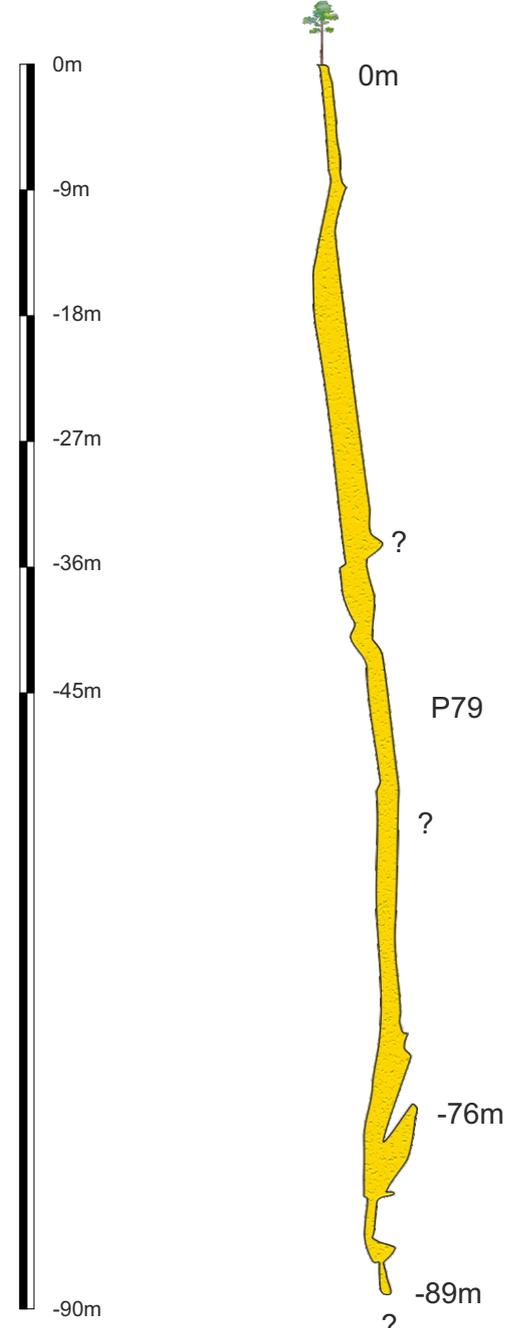
# CÑ045 La Aérea

Molinicos, (Albacete)

Alzado a 160°



Alzado a 250°



Químico  
Natural



Topografía 2022  
Club Sierras del Mundo

Recorrido 133m  
Profundidad -89m

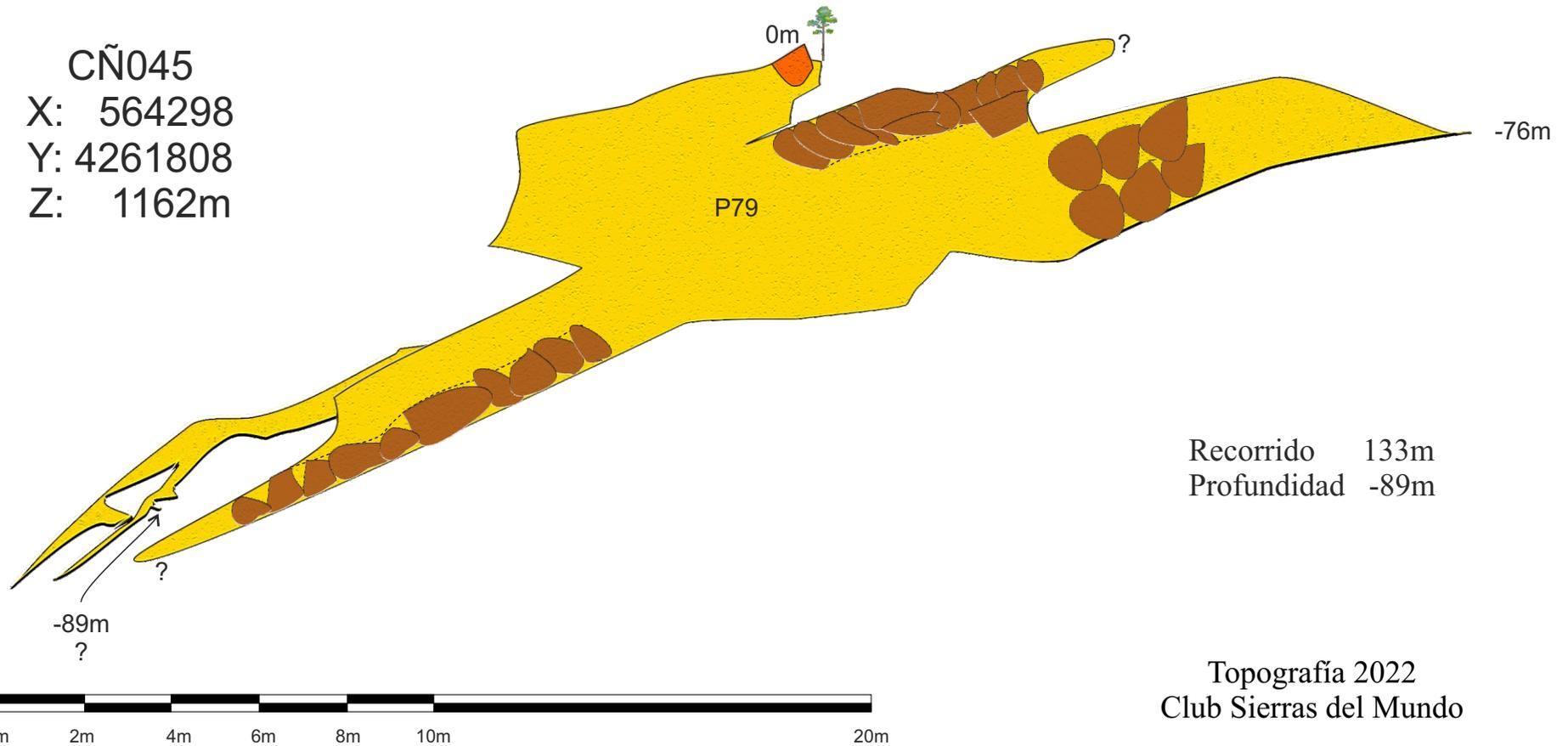
Agradecimientos: Grupo Espeleología Comando



# CÑ045 La Aérea

Molinicos, (Albacete)

## Planta



Agradecimientos: Grupo Espeleología Comando